

Kihniön kunta

Lylyharjun tuulivoimapuiston osayleiskaava

Osallistumis- ja arviointisuunnitelma

20.12.2022

Lylyharjun tuulivoimapuiston osayleiskaava

1 Yhteystiedot

Kihniön kunta



Kihniön kunta

Tekninen johtaja

Henna Ala-Kurki

puh: 044 754 1239

henna.ala-kurki@kihnio.fi

Toimistoinsinööri

Johanna Kujansuu

puh: 044 754 1243

[johanna.kujansuu\(a\)kihnio.fi](mailto:johanna.kujansuu(a)kihnio.fi)

Kihniöntie 46

39820 KIHNIÖ

kihnio@kihnio.fi

Kaavoituksesta vastaava konsultti



FCG Finnish Consulting Group Oy

Osmontie 34, PL 950, 00601 Helsinki

puh: +358 44 298 2006

Projektipäällikkö

Arto Sipinen

puh. +358 41 731 9560

arto.sipinen@fcg.fi

Hankevastaava

**ILMATAR**

Ilmatar Lylyharju Oy

Unioninkatu 30

00100 Helsinki

www.ilmatar.fi

Projektipäällikkö

Lauri Vierto

puh. +358 50 376 5204

lauri.vierto@ilmatar.fi

20.12.2022

Sisällysluettelo

1	Yhteystiedot	1
2	Osallistumis- ja arviointisuunnitelman tarkoitus	3
3	Suunnittelualaue	3
4	Suunnittelutehtävä ja tavoitteet	4
5	Suunnittelun lähtökohdat	4
5.1	Suunnittelualan nykytila	4
5.2	Valtakunnalliset alueidenkäyttötavoitteet	6
5.3	Maakuntakaava	6
5.4	Yleiskaavat ja asemakaavat.....	9
5.5	Maanomistus	10
5.6	Suunnittelualan läheisyyteen sijoittuvat muut tuulivoimahankkeet	10
6	Selvitykset ja vaikutusten arviointi	12
6.1	Kaavoituksen ja YVA-menettelyn yhteensovittaminen	12
7	Osallistuminen ja vuorovaikutus	13
7.1	Osalliset	13
7.2	Osallistuminen.....	14
8	Suunnitteluvaiheet ja alustava aikataulu	14

20.12.2022

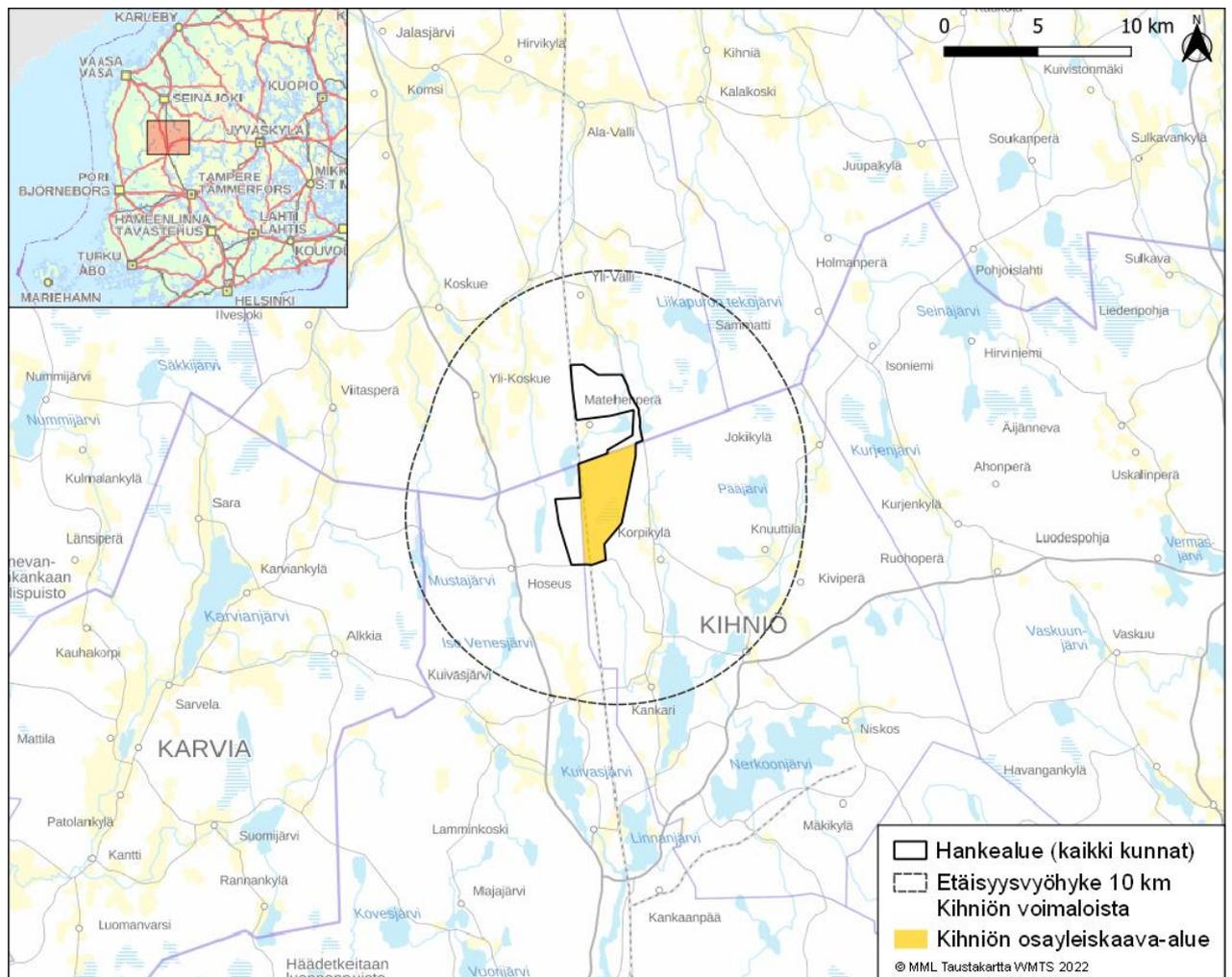
2 Osallistumis- ja arviointisuunnitelman tarkoitus

Maankäyttö- ja rakennuslain (MRL) 63 §:n mukaan tulee kaavoitustyöhön sisällyttää kaavan laajuuden ja sisältöön nähden tarpeellinen suunnitelma osallistumis- ja vuorovaikutusmenettelystä sekä kaavan vaikutusten arvioinnista. Osallistumis- ja arviointisuunnitelma (OAS) asetetaan nähtäville kaavatyön aloitusvaiheessa. Osalliset voivat lausua mielipiteensä osallistumis- ja arviointisuunnitelmasta.

Osallistumis- ja arviointisuunnitelmassa kerrotaan mitä on suunnitteilla ja missä, ketkä ovat kaavatyön osalliset, milloin ja miten alueen suunnitteluun voi vaikuttaa, arvioitu aikataulu, suunnittelutyön lähtökohdat, tavoitteet ja työn aikana tehtävät selvitykset sekä vaikutusten arvioinnit.

Osallistumis- ja arviointisuunnitelmaa (OAS) tarkennetaan tarvittaessa kaavatyön edetessä.

3 Suunnittelualue



Kuva 1. Hanke-alueen rajaus ja Kihniön kaava-alueen osuus (oranssi) hanke-alueesta.

Hankealue sijaitsee Kihniön kunnan sekä Kurikan ja Parkanon kaupunkien alueella. Tässä OAS:ssa hankealueesta puhuttaessa tarkoitetaan kaikkien kolmen kunnan alueelle ulottuvaa hankealuetta ja milloin on tarpeen käsitellä vain Kihniön kunnan aluetta, puhutaan kaava-alueesta.

20.12.2022

Kihniön keskusta sijaitsee noin 9 kilometriä kaava-alueesta kaakkoon. Parkanon keskusta sijaitsee kaava-alueen eteläpuolella noin 24 kilometrin etäisyydellä ja Kurikan keskusta sijaitsee reilun 40 kilometrin etäisyydellä kaava-alueen luoteispuolella. Lylyharjun tuulivoimapuiston hankealue kattaa noin 2520 hehtaarin laajuisen alueen, josta 1 282 ha sijoittuu Kihniön kunnan alueelle. Kaava-alue on pääosin metsätalouskäytössä, mutta alueella on myös suoalueita Lylynevan, Iso Ristinevan Teerinevan ja Iso Hautanevan alueilla sekä turvetuotantoalue kaava-alueen eteläosassa. Kaava-alueen länsipuolta reunustaa Vähä Madesjärvi ja pohjoispuolta Iso Madesjärvi. Kolhonselkä sijaitsee aivan kaava-alueen koillispuolella. Kaava-alueella on jo olemassa olevaa tiestöä ja sen läpi kulkee päärata Helsinki-Oulu. Kaava-alue tulee tarkentumaan hankkeen edetessä muun muassa tehtävien selvitysten perusteella.

Koko hankealueen ympäristössä asutus on keskittynyt alueen kaakkoispuolelle Kihniön keskustaan ja sen ympärille sekä hankealueen luoteispuolelle Koskuen ja Yli-Koskuen kyliin ja pohjoispuolella Yli-Vallin kylään. Hankealueen koillis- ja lounaispuoli on harvaan asuttua. Maanmittauslaitoksen maastotietokannan mukaan kaava-alueelle ei sijoitu yhtään asuin- tai lomarakennukseksi merkittyä rakennusta.

Hankealue jakautuu kaava-alueisiin kunnittain. Jokaisen kunnan kohdalla laaditaan tuulivoimaosayleiskaava. Osayleiskaavat käsitellään omina prosesseinaan kuntien hallintoelimissä.

4 Suunnittelutehtävä ja tavoitteet

Ilmatar Lylyharju Oy suunnittelee tuulivoimapuistoa Kihniön kunnan luontesrajalle. Hankealue sijoittuu kokonaisuudessaan Kihniön kunnan ja Kurikan ja Parkanon kaupunkien alueille. Hankealueelle suunnitellaan enintään 14 uuden tuulivoimalan rakentamista, joista alustavasti 7 voimalaa sijoittuu Kihniön kunnan alueelle.

Suunniteltujen voimaloiden kokonaiskorkeus on enintään 290 metriä. Hankkeessa suunniteltujen tuulivoimaloiden yksikköteho on noin 6-10 megawattia (MW), jolloin kokonaisteho olisi arviolta noin 60-140 MW. Kihniön kunta on hyväksynyt kaavoitusaloitteen hankkeen osalta kun teknisessä lautakunnassa 24.3.2021 (§23).

Osayleiskaava laaditaan siten, että sitä on mahdollista käyttää tuulivoimaloiden rakennuslupien perusteena MRL:n 77a §:n mukaisesti. Kaavahankkeen yhteydessä toteutetaan ympäristövaikutusten arviointimenettely.

Osayleiskaava laaditaan oikeusvaikutteisena ja sen hyväksyy Kihniön kunnanvaltuusto.

Tuulipuiston tavoitteena on osaltaan edistää ilmastopoliittisia tavoitteita, joihin Suomi on sitoutunut. Osayleiskaavan suunnittelun tavoitteena on toteuttaa tuulivoimapuiston rakentaminen luonnonympäristön ominaispiirteet ja ympäristövaikutukset huomioon ottaen sekä lieventää rakentamisesta mahdollisesti aiheutuvia haitallisia vaikutuksia. Lisäksi osayleiskaavan tavoitteena on ottaa huomioon muut aluetta koskevat maankäyttötarpeet sekä suunnitteluprosessin kuluessa muodostuvat tavoitteet.

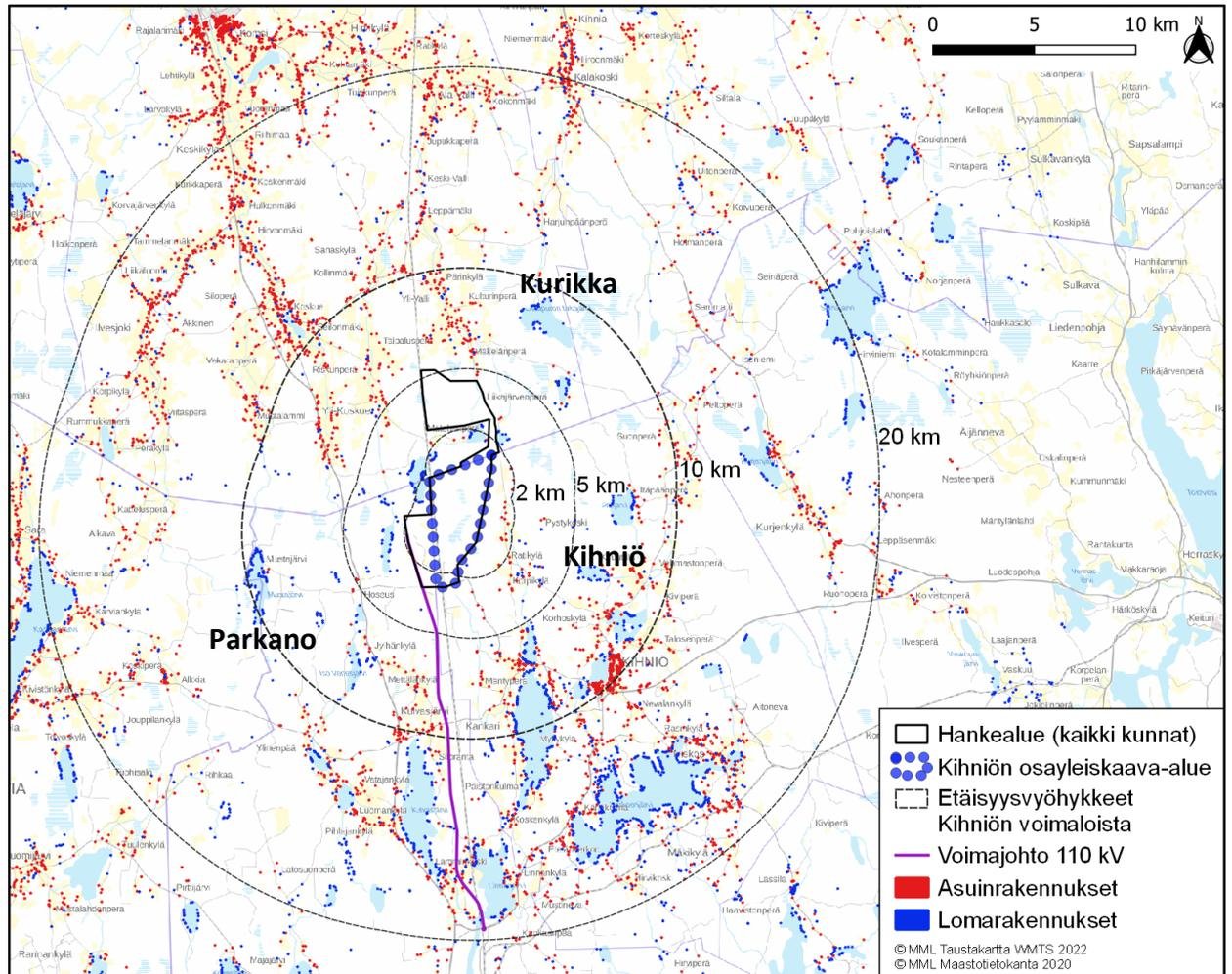
5 Suunnittelun lähtökohdat

5.1 Suunnittelualueen nykytila

Hankealueen kaakkoispuolella sijaitsevaan Kihniön keskustaan on matkaa noin 9 kilometriä. Kihniön keskusta on taajama-alueita. Kyläasutus on keskittynyt kaava-alueen kaakkois- eteläpuolella

20.12.2022

Korhoskylään ja Mäntyperään sekä pohjois- luoteispuolella Koskuen kylään, Yli-Koskueen ja Mäkelänperään. Hankealueen koillis- ja lounaispuolella astutus on harvaa. Voimalat tullaan sijoittamaan siten, ettei melu ylitä 40 dB lähimpien asuin- ja lomarakennusten alueella. Kaava-alueella ei ole Maanmittauslaitoksen maastotietokannan mukaan asuin- tai lomarakennuksia.



Kuva 2. Kaava-alueen ympäristöön sijoittuva rakennuskanta Maanmittauslaitoksen maastotietokannan mukaan. Kihniön Lylyharjun tuulivoimaosayleiskaavan alue rajattu sinisellä.

Kaava-alueen läpi kulkee rautatie (päärata Helsinki Oulu). Se on valtakunnallisesti merkittävään runkoverkkoon kuuluva, nopea henkilöliikennettä ja raskasta tavaraliikennettä palveleva sähköistetty päärata, joka on osa TEN-T-rataa Helsingistä Ouluun (Tornio) sekä Bothnian käytävää.

Hankealue sijoittuu noin 120–194 metriä merenpinnan yläpuolelle. Korkeimmat alueet ovat hankealueen etelä- ja keskiosassa. Kaava-alue on elinympäristöltään metsä- ja suoaluetta ja alueen eteläosissa on vanhaa turvetuotantoaluetta. Alueen metsät ovat metsätalouskäytössä ja suurin osa alueen soista on ojitettu.

Kaava-alueella ei ole kulttuurihistoriallisesti merkittäviä alueita tai rakennuksia. Lähin valtakunnallisesti arvokas maisema-alue, Luopajärven viljelylakeus on lähimmillään noin 26 kilometrin etäisyydellä

20.12.2022

hankealueesta. Toinen valtakunnallisesti arvokas maisema-alue, Hyypänjokilaakso, sijaitsee lähimmillään noin 33 kilometriä hankealueesta. Valtakunnallisten maisema-alueiden päivitysinventoinnissa ei ole uusia alueen läheisyyteen sijoituvia alueita.

Lähimmät valtakunnallisesti arvokkaat rakennetun kulttuuriympäristön kohteet ovat Museosilta noin 12 kilometrin etäisyydellä ja Karviankylä sekä Seinäjokivarren kyläasutus noin 16 km etäisyydellä hankealueesta. Lähimmät maakunnallisesti arvokkaat maisema-alueet, Korhoskylän kulttuurimaisema, Ilvesjoen ja Koskuen kulttuurimaisemat ja esihistorialliset alueet, Myllykylän ja Tarsian kulttuurimaisema ja Linnankylän kulttuurimaisema ovat lähimmillään reilun viiden etäisyydellä hankealueesta. Vaikutukset merkittävien rakennetun kulttuuriympäristön kohteisiin ulottuvat 20-30 kilometrin etäisyydelle, koska voimat ovat korkeimmillaan 290 metriä. Kaava-alueelle ei sijoitu tiedossa olevia muinaisjäännöksiä.

5.2 Valtakunnalliset alueidenkäyttötavoitteet

Valtakunnalliset alueidenkäyttötavoitteet (VAT) ovat osa maankäyttö- ja rakennuslain mukaista alueidenkäytön suunnittelujärjestelmää. Maankäyttö- ja rakennuslain 24 §:n mukaan tavoitteet on otettava huomioon ja niiden toteuttamista on edistettävä maakunnan suunnittelussa, kuntien kaavoituksessa ja valtion viranomaisten toiminnassa. Uudet valtakunnalliset alueidenkäyttötavoitteet ovat tulleet voimaan 1.4.2018.

Hanketta koskevat seuraavat voimassa olevat valtakunnalliset alueidenkäyttötavoitteet:

- Toimivat yhdyskunnat ja kestävä liikkuminen
- Terveellinen ja turvallinen ympäristö
- Elinvoimainen luonto- ja kulttuuriympäristö sekä luonnonvarat
- Uusiutumiskykyinen energiahuolto

5.3 Maakuntakaava

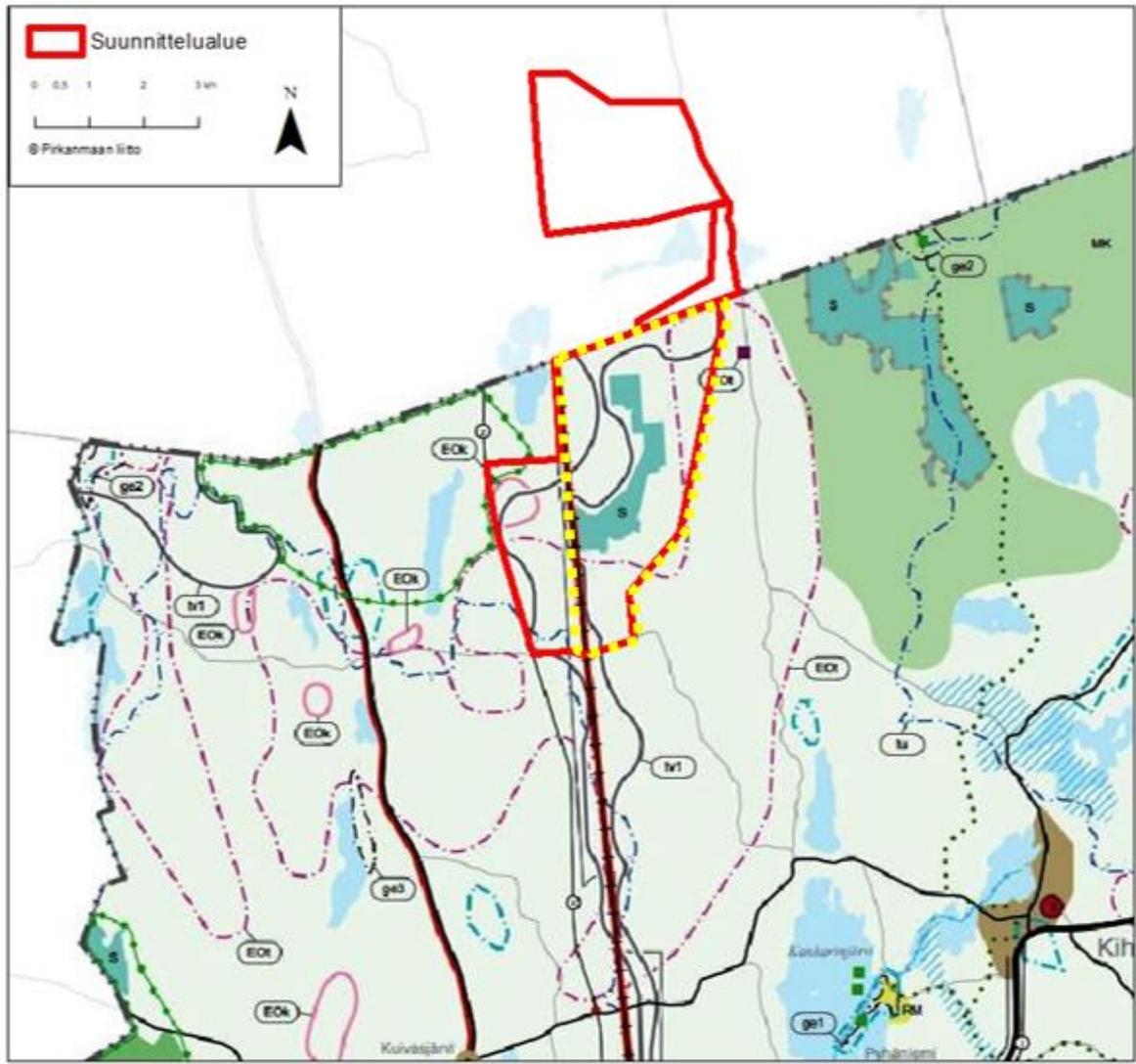
Kolmen kunnan alueelle ulottuva hankealue sijaitsee Pirkanmaan ja Etelä-Pohjanmaan maakuntien alueella ja siksi suunnittelussa huomioidaan molempien maakuntien maakuntakaavoitus.

Kihniön kunnan alueella on voimassa Pirkanmaan maakuntakaava.

Pirkanmaa

Pirkanmaalla on voimassa Pirkanmaan maakuntakaava 2040, jonka Pirkanmaan maakuntavaltuusto on hyväksynyt 27.3.2017. Maakuntakaava tuli voimaan kuulutuksella 8.6.2017. Voimaan tullessaan Pirkanmaan maakuntakaava 2040 kumosi Pirkanmaan 1. maakuntakaavan, turvetuotantoa koskevan Pirkanmaan 1. vaihemaakuntakaavan, liikennettä ja logistiikkaa koskevan Pirkanmaan 2. vaihemaakuntakaavan sekä lisäksi entisen Kiikoisten kunnan alueen osalta Satakunnan maakuntakaavan.

20.12.2022



Kuva 3. Kaava-alueen sijainti Pirkanmaan maakuntakaavassa 2040. Kaava-alue on rajattu keltaisella viivalla.

Kuvassa 3 on kaava-alueen sijainti Pirkanmaan maakuntakaavassa 2040. kaava-alueen päämaankäytötarkoitus on Pirkanmaan maakuntakaavassa maaseutualue. Kaava-alueelle sijoittuu lisäksi tuulivoima-alue (tv1), suojelualue (S), turvetuotannon kannalta tärkeä alue (Eot), turvetuotantoon liittyvä valuma-alue (tu), sekä merkittävästi parannettava päärata. Kaava-lualueen läheisyyteen sijoittuu, voimalinja (z), luonnon monimuotoisuuden ydinalue, turvetuotantoalue (Eot), maa- ja metsätalousvaltainen alue, joka on ekosysteemipalveluiden kannalta merkittävä (MK) sekä Natura 2000 verkostoon kuuluva suojelualue.

Etelä-Pohjanmaa

Etelä-Pohjanmaalla maakuntakaavoitusta on tehty vaiheittain. Tällä hetkellä voimassa olevia vaihekaavoja on kolme:

- Etelä-Pohjanmaan kokonaismaakuntakaava ja kaavan muutos

20.12.2022

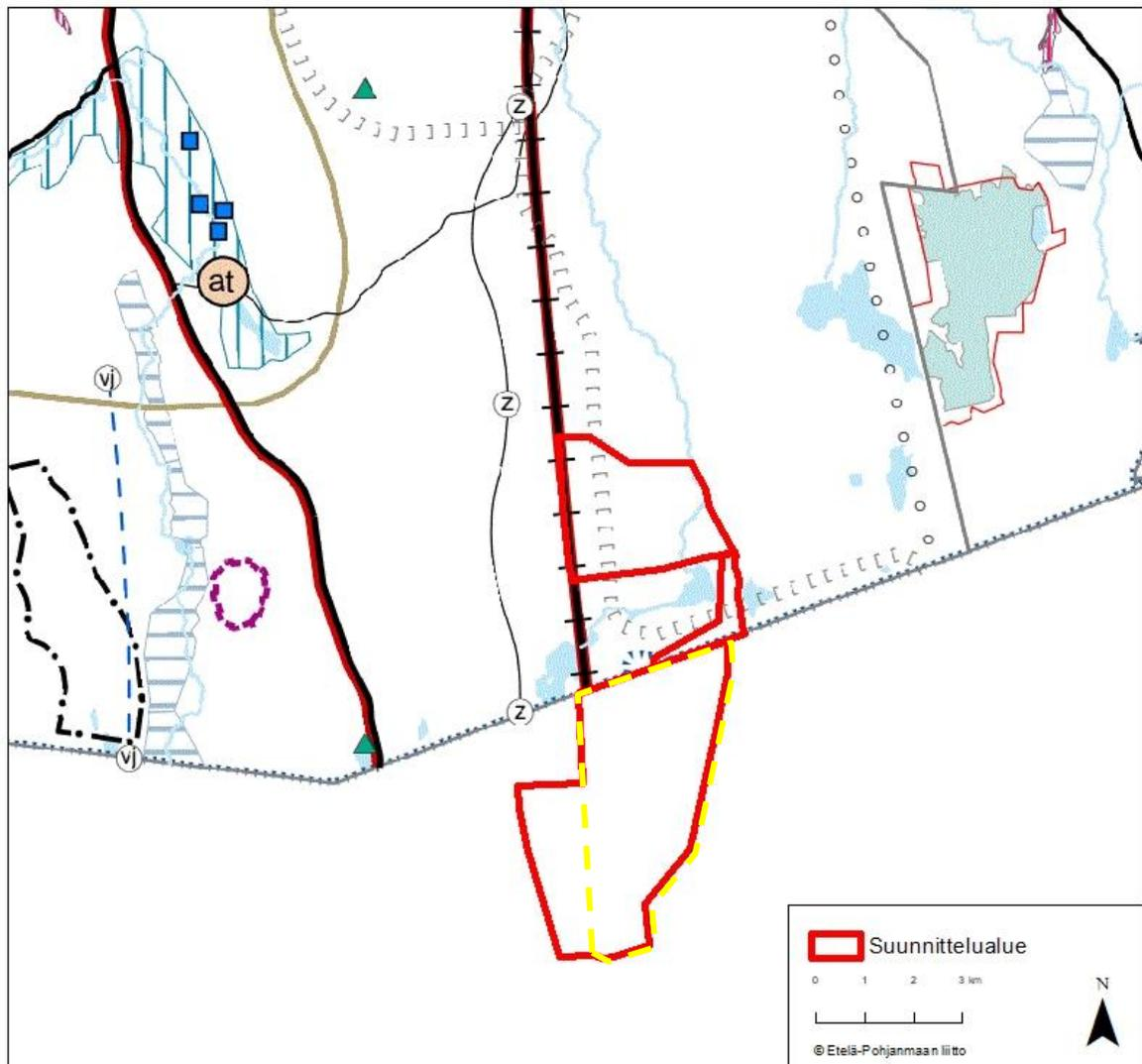
- Maakuntavaltuusto hyväksyi kaavan 1.12.2003 ja se vahvistettiin Ympäristöministeriössä 23.5.2005. Kaavaan on tehty muutos Lapuan kaupungin Honkimäen alueen osalta ja Ympäristöministeriö on vahvistanut maakuntakaavan muutoksen 5.12.2006.
- Etelä-Pohjanmaan 1. vaihemaakuntakaava, joka koskee tuulivoimaa
 - 1. vaihemaakuntakaava ohjaa 10 tai yli 10 voimalan tuulivoimahankkeita. Vaihemaakuntakaava on vahvistettu Ympäristöministeriössä ja kuulutettu tulemaan voimaan Maankäyttö- ja Rakennuslain 201 § nojalla 31.10.2016. Korkein hallinto-oikeus hylkäsi päätöksessään 30.11.2017 kaikki vaihemaakuntakaava koskevat valitukset.
- Etelä-Pohjanmaan 2. vaihemaakuntakaava ja kaavan muutos, joka koskee kauppaa, liikennettä ja keskustatoimintoja.
 - Maakuntavaltuusto hyväksyi kaavan 30.5.2016 ja kaava on tullut voimaan 11.8.2016. Vaihemaakuntakaavamuuotos hyväksyttiin 2.12.2019 ja se tuli voimaan 21.4.2020.

Lisäksi maakuntavaltuusto on hyväksynyt Etelä-Pohjanmaan 3. vaihemaakuntakaavan, jonka teemoja ovat turvetuotanto, suoluonnon suojelu, puolustusvoimien alueet, bioenergia- ja biolaitokset ja energiapuun terminaalit, mutta kyseinen kaava ei ole vielä lainvoimainen valitusten johdosta.

Kuva 4 on kaava-alueen sijoittuminen suhteessa Etelä-Pohjanmaan epäviralliseen maakuntakaavayhdistelmään, jossa on kaikki voimassa olevat maakuntakaavat yhdistettynä. Kaava-alueen pohjois-puolella maakuntakaavassa on osoitettu merkittävästi parannettava päärata ja ohjeellinen moottorikelkailureitti.

Etelä-Pohjanmaan 3. vaihemaakuntakaava ei vielä ole lainvoimainen valitusten johdosta. Kaava-alueelle ei ole osoitettu 3. vaihemaakuntakaavassa merkintöjä. Kaava-alueen läheisyydessä vaihemaakuntakaava sisältää turvetuotantoaluemerkinnän sekä luonnonsuojelualuemerkinnän (sl-7) sekä vähänjärvennevan soidensuojelun täydennysehdotuksen kohteen.

20.12.2022

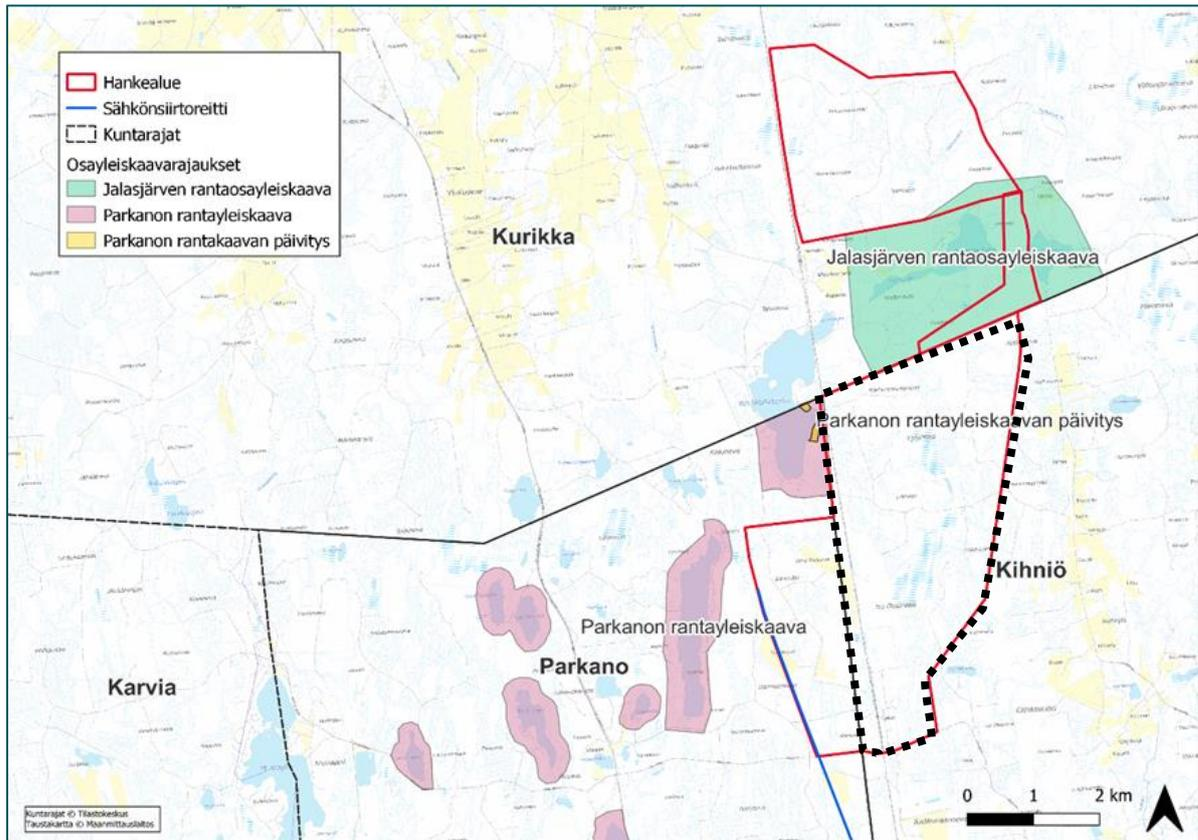


Kuva 4. Kaava-alueen sijainti Etelä-Pohjanmaan epävirallisessa maakuntakaavayhdistelmäkartassa. Hankealue on rajattu punaisella viivalla. Kaava-alue on rajattu keltaisella viivalla.

5.4 Yleiskaavat ja asemakaavat

Kaava-alueen ympäristössä on voimassa olevia kaavoja. Kuva 5 on esitetty kaava-alueen läheisyyteen sijoittuvat yleiskaavat. Kihniön kunnan osayleiskaava-alueella ei ole voimassa olevia yleis- tai asemakaavoja.

20.12.2022



Kuva 5. Yleiskaavoitetut alueet hankealueen lähistöllä. Kaava-alueen raja- ja katkoviivalla. (Kurikan ja Parkanon kaupungit sekä Kihniön kunta, Maanmittauslaitos).

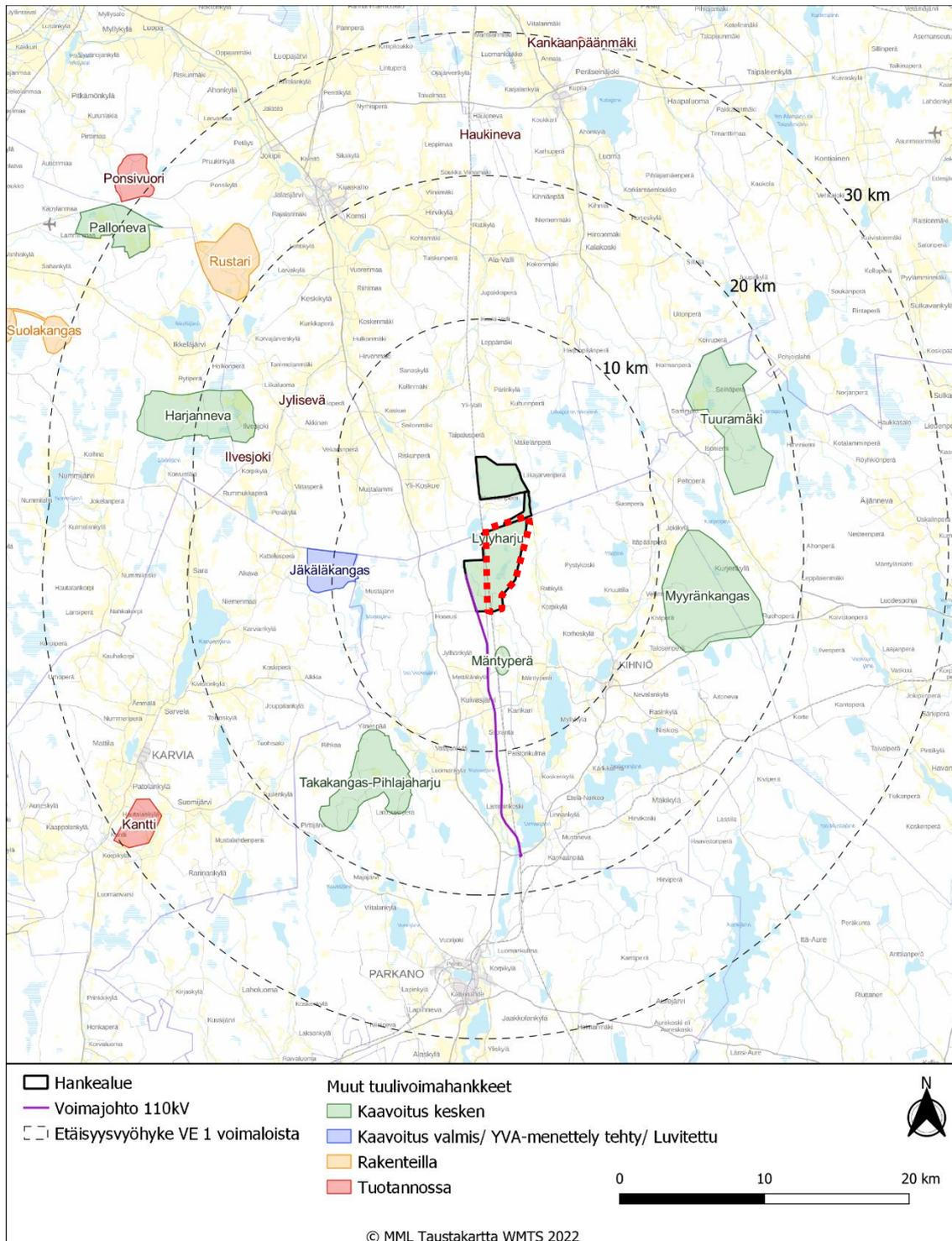
5.5 Maanomistus

Kaava-alueen maa-alueet ovat yksityisten maanomistajien ja Suomen valtion (hallinnoijana Metsähallitus) omistuksessa. Hanketoimija laatii maanvuokrasopimukset alueen maanomistajien kanssa.

5.6 Suunnittelualan läheisyyteen sijoittuvat muut tuulivoimahankkeet

Lähialueen jo toiminnassa olevat tuulivoimalat ja suunnitteilla olevat tuulivoimahankkeet (Kuva 6) otetaan huomioon kaavan vaikutusten arvioinnissa siinä mittakaavassa kuin mahdollisia yhteisvaikutuksia arvioidaan voivan aiheutua. Kaava-alueen läheisyydessä on kaksi toiminnassa oleva tuulivoimalaitosta (Ilvesjoki ja Jylisevä) sekä suunnittelussa Mäntyperän, Jäkäläkankaan ja Myyränkankaan tuulivoimahankkeet. Mäntyperän hankkeen kaavoitus on aloitettu, Jäkälänkangas on luvitettu tuulivoimahanke ja Myyränkangas on esisuunnitteluvaiheessa.

20.12.2022



Kuva 6. Tuulivoimalahankkeet Lylyharjun ympäristössä. Kaava-alueen rajaus punaisella katkoviivalla.

20.12.2022

6 Selvitykset ja vaikutusten arviointi

Vaikutusten arviointi on osa tuulivoimarakentamisen suunnittelua. Vaikutusten selvittämisen tarkoituksena on jo suunnittelun aikana saada tietoa suunnitteluratkaisujen merkityksestä ja siten parantaa lopullisen suunnitelman laatua. Vaikutusten selvittäminen perustuu alueelta käytössä oleviin perustietoihin, alueella suoritettuihin maastokäynteihin, osallisilta saataviin lähtötietoihin, lausuntoihin ja huomautuksiin sekä laadittavien suunnitelmien ympäristöä muuttavien ominaisuuksien analysointiin.

Merkittävien tuulivoimahankkeiden ympäristövaikutukset arvioidaan YVA-lain mukaisessa ympäristövaikutusten arviointimenettelyssä. Lylyharjun alueelle suunniteltu tuulivoimapuisto ylittää YVA-hankeluettelon (1.2.2019) mukaisen rajan, jonka mukaan tuulivoimalahankkeissa sovelletaan ympäristövaikutusten arviointimenettelyä annetun lain mukaista arviointimenettelyä, kun yksittäisten laitosten lukumäärä on vähintään 10 kappaletta tai kokonaisteho vähintään 45 megawattia.

Lylyharjun hankkeen ennalta arvioidut painopistealueet vaikutustenarvioinnille ovat luontovaikutukset Natura- ja suojelualueille, linnustovaikutukset ja vaikutukset muulle arvokkaalle lajistolle, melu- ja varjostusvaikutukset, maisemavaikutukset sekä vaikutukset ihmisiin. Myös sähkönsiirron vaikutukset ja yhteisvaikutukset muiden hankkeiden kanssa ovat tärkeitä painopisteitä vaikutustenarvioinnissa. Arkeologisen inventoinnin tarve on tunnistettu ja vaikutukset arkeologisiin kohteisiin arvioidaan. YVA- ja kaavoitusprosessien aikana arvioidaan myös hankkeen suhdetta yleiskaavoitusta ohjaaviin suunnittelutasoihin.

YVA-menettelyn yhteydessä tehdään vuoden 2021 aikana seuraavat inventoinnit ja selvitykset, jotka palvelevat myös laadittavaa osayleiskaavaa. Mahdollisten lisäselvitysten tarve tarkentuu prosessin aikana. Selvitykset vastaavat yleisiä, tuulivoimaa varten laadittavia selvityksiä:

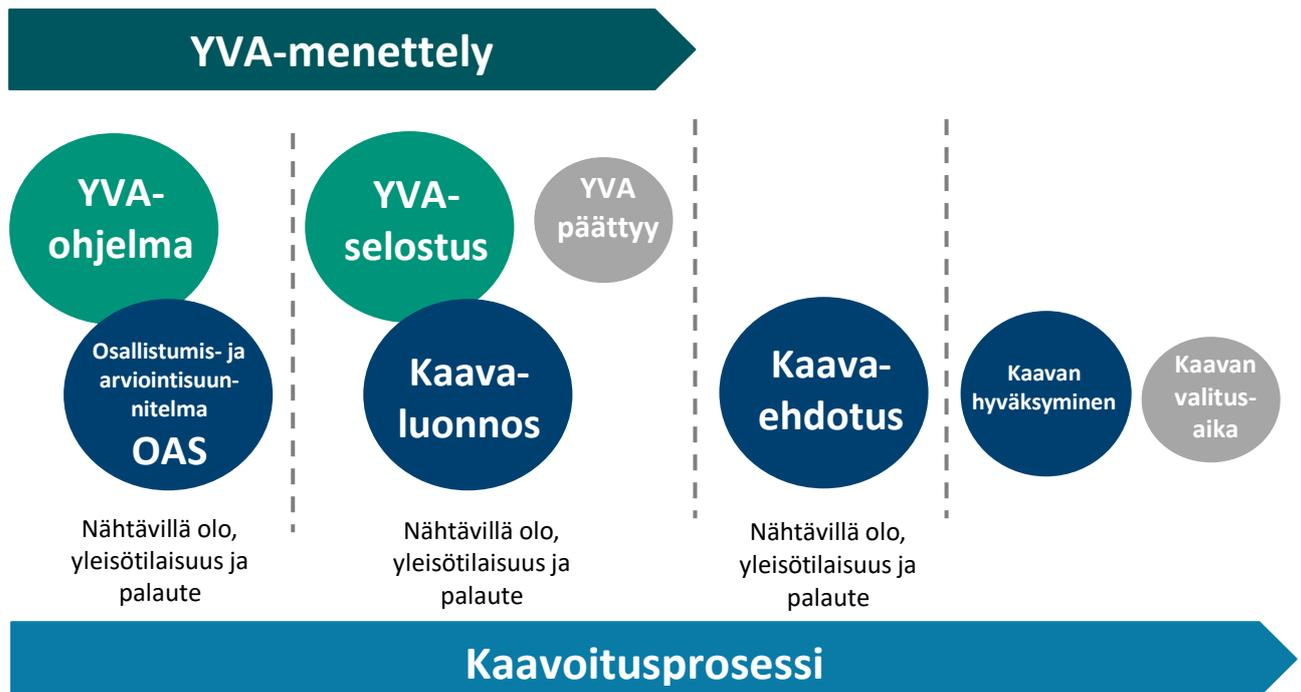
- Luontoselvitykset
 - Pöllöselvitys
 - Metsäkanalintujen soidinpaikkainventointi
 - Päiväpetolintuselvitys
 - Pesimälinnustonselvitys
 - Muuttolinnustonselvitys
 - Kasvillisuus- ja luontotyyppi-inventointi (sis. voimajohtoinventoinnin)
 - EU:n luontodirektiivin liitteen IV(a) lajiston erilliselvitykset: Liito-oravainventointi, viitasammakkonselvitys ja lepakkonselvitys
- Natura-arviointi: Päretkivenneva-Teerineva-Pohjasnevan (FI0317001, SAC)
- Arkeologinen inventointi (sis. voimajohtoinventoinnin)
- Näkemäalueanalyysi ja havainnekuvat
- Melu- ja välkemallinnus
- Asukaskysely
- Riistaselvitys

6.1 Kaavoituksen ja YVA-menettelyn yhteensovittaminen

Ympäristövaikutusten arviointimenettely on tärkeä osa yleiskaavan laadintaa. Ympäristövaikutusten arviointia varten tehdyissä selvityksissä on huomioitu yleiskaavoituksessa tarvittavat selvitystarpeet, jolloin yleiskaava voidaan laatia YVA-menettelyn selvitysaineiston pohjalta.

20.12.2022

YVA-prosessi ja yleiskaavaprosessi ovat omia prosessejaan mutta hankkeen YVA-ohjelma ja kaavoituksen osallistumis- ja arviointiselostus pyritään asettamaan samoihin aikoihin nähtävillä ja niistä pyydetään lausunnot ja mielipiteet. YVA- ja kaavaprosesseihin liittyvät tiedotustilaisuudet tullaan yhdistämään siten, että hankkeesta kiinnostuneet voivat tiedotustilaisuuksissa saada tietoa hankkeen, YVA-menettelyn ja kaavoituksen etenemisestä sekä siitä, miten YVA-menettelyn yhteydessä tehdyt selvitykset otetaan huomioon hankesuunnittelussa ja kaavoituksessa.



Kuva 7. YVA-menettelyn ja kaavoitusprosessin kulku.

7 Osallistuminen ja vuorovaikutus

7.1 Osalliset

Osayleiskaavan osallisia ovat

- kiinteistönomistajat
- ne, joiden asumiseen, työhön tai muihin oloihin valmisteilla oleva kaava saattaa huomattavasti vaikuttaa:
 - kaavan vaikutusalueen asukkaat, yritykset ja elinkeinonharjoittajat, virkistysalueiden käyttäjät, kaavan vaikutusalueen maanomistajat ja haltijat
- viranomaiset, joiden toimialaa suunnittelussa käsitellään:
 - kunnan hallintokunnat ja lautakunnat
 - lähikunnat ja kaupungit (Kurikka, Parkano, Karvia, Kauhajoki, Virrat, Alavus, Ilmajoki)
 - Pirkanmaan elinkeino-, liikenne ja ympäristökeskus (ELY)
 - Etelä-Pohjanmaan elinkeino-, liikenne- ja ympäristökeskus (ELY)

20.12.2022

- Pirkanmaan liitto
- Etelä-Pohjanmaan liitto
- Etelä-Pohjanmaan ja Pirkanmaan pelastuslaitokset
- Metsähallitus
- Metsäkeskus
- Luonnonvarakeskus
- Sastamalan seudun sosiaali- ja terveystalvet
- Pirkanmaan maakuntamuseo
- Finavia
- Traficom
- Väylä
- Puolustusvoimat
- Digita Oy
- Fingrid Oyj
- yhteisöt, joiden toimialaa suunnittelussa käsitellään:
 - asukkaita edustavat yhteisöt kuten asukasyhdistykset sekä kylätoimikunnat
 - tiettyä intressiä tai väestöryhmää edustavat yhteisöt, kuten luonnonsuojeluyhdistykset ja yrityksiä edustavat yhteisöt
 - elinkeinonharjoittajia ja yrityksiä edustavat yhteisöt
 - muut paikallisella tai alueellisella tasolla toimivat yhteisöt kuten tienhoitokunnat ja vesiensuojeluyhdistykset

7.2 Osallistuminen

Osallisilla on mahdollisuus antaa mielipiteensä ja muistutuksensa kaavan nähtävilläolon aikana kaavaluonnos- ja kaavaehdotusvaiheessa. MRL 62 §:n mukaan osallisia ovat alueen maanomistajat ja ne, joiden asumiseen, työntekoon tai muihin oloihin kaava saattaa huomattavasti vaikuttaa, sekä viranomaiset ja yhteisöt, joiden toimialaa suunnittelussa käsitellään.

Kihniössä Lylyharjun tuulivoimapuiston osayleiskaavaa koskeva tiedotus tapahtuu Ylä-Satakunta- lehdessä sekä kunnan virallisella ilmoitustaululla internetissä.

8 Suunnitteluvaiheet ja alustava aikataulu

Oheinen aikataulu on alustava. Aikatauluun voivat vaikuttaa mm. lomakaudet ja mahdolliset tarvittavat lisäselvitykset.

Kaavoituksen aloitusvaihe ja vireilletulo (3/2021 – 6/2021)

Kaavahankkeen vireille tulosta sekä osallistumis- ja arviointisuunnitelman nähtävillä asettamisesta kuulutetaan Ylä-Satakunta- lehdessä ja kunnan kotisivuilla Internetissä (MRL 63 §). OASin nähtävillä oloaikana on pidetty kaikkien kuntien yhteinen OAS- ja YVA-ohjelmavaiheen yleisötilaisuus 22.6.2021 etäyhteydellä. OAS on ollut nähtävillä Kihniössä 9.6. – 12.7.2021.

20.12.2022

Yleiskaavan valmisteluvaihe (11/2021 – 3/2023)

Kaavan valmisteluvaihe (luonnosvaihe) ajoittuu syksylle 2022 ja se laaditaan samanaikaisesti YVA-selostuksen kanssa. Kaavaluonnos on tarkoitettu nähtäville syksyllä/loppuvuodesta 2022 ja tällöin viranomaisille tarjotaan mahdollisuus lausunnon antamiseen. Nähtäville asettamisesta kuulutetaan Ylä-Satakunta-lehdessä ja kunnan kotisivuilla Internetissä. Nähtävillä oloaikana kaikilla osallisilla on mahdollisuus antaa mielipide kaavaluonnoksesta kirjallisesti tai suullisesti.

Yleiskaavan ehdotusvaihe (3/2023 – 6/2023)

Kaavaluonnoksen nähtävillä olon aikana saadut huomautukset ja lausunnot käsitellään ja niihin laaditaan vastineet. Kaavaehdotuksen laadinnassa huomioidaan YVA-menettelystä saatua yhteysviranomaisen perusteltua päätelmää. Kaavaan tehdään palautteen pohjalta tarvittavat muutokset. Kaavaehdotus käsitellään kunnan päätöselimissä, jonka jälkeen kaavaehdotus asetetaan nähtäville vähintään 30 päiväksi. Nähtävillä oloaikana kaikilla osallisilla on mahdollisuus tehdä muistutus kaavaehdotuksesta kirjallisesti. Nähtävillä olosta julkaistaan kuulutus Ylä-Satakunta-lehdessä ja kunnan kotisivuilla Internetissä.

Yleiskaavaehdotuksesta pyydetään lausunnot viranomaisilta. Yleiskaavasta järjestetään ehdotusvaiheessa tarvittaessa MRL 66§:n ja MRA 18 §:n mukainen viranomaisneuvottelu.

Yleiskaavan hyväksymisvaihe (loppuvuosi 2023)

Kaavaehdotuksesta annettuihin muistutuksiin ja lausuntoihin annetaan perustellut vastineet. Kihniön kunnanvaltuusto hyväksyy yleiskaavan. Yleiskaavan hyväksymispäätöksestä kuulutetaan virallisesti MRL 67 §:n ja MRA 94 §:n mukaan.

Maankäyttö- ja rakennuslain 188 §:n mukaan yleiskaavan hyväksymistä koskevaan päätökseen haetaan muutosta valittamalla hallinto-oikeuteen siten kuin kuntalaissa säädetään.

Jos valituksia ei jätetä, kaava astuu voimaan, kun sen hyväksymistä koskevasta lainvoimaisesta päätöksestä on kuulutettu (MRA 93 §).